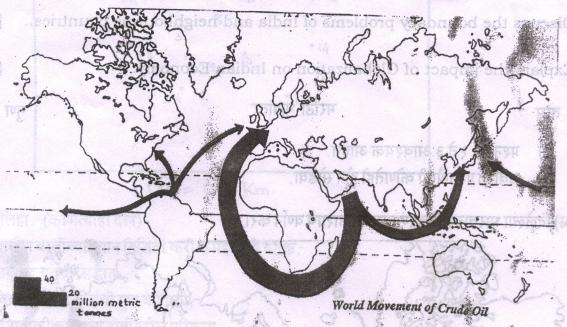
- 1) Q. No. 1. to 3 are compulsory. If the pattern of P. Wrosludmon in detail the pattern of P. Wrosludmon in the P. W
  - 2) Attempt any Two questions from the rest.
- Q. 5. Explain the functional classification of T Q. 1. a) Interprete the given distribution map of India in detail.


[05]



b) Fill in the blanks.

[05]

- 1) ..... introduced the Rural landuse Model in 1826.
- 2) ..... is one of the Problem related to urbanization.
- 3) ..... explain the Sector Model in 1939.
- 4) Linear Settlement pattern develops along the ......
- 5) .....line is border between India and China.
- Q. 2. Interprete and calculate the Rn Statistic for given settlement pattern. [10]



Q. 3. Write Short Note on. (Any Two)

[10]

- 1) Important factors for site of Rural settlements.
- 2) Concentric Zone Model.
- 3) Characteristic features of developing countries.

P.T.O.

- Q. 4. Explain in detail the pattern of Rural settlements with suitable diagram. [10]
- Q. 5. Explain the functional classification of Towns in detail with examples. [10]
- Q. 6. Discuss the boundary problems of India and neighbouring countries.. [10]
- Q. 7. Explain the impact of Globalization on Indian Economy. [10]

वेळ : ३ तास

मराठी भाषांतर

गुण : १००

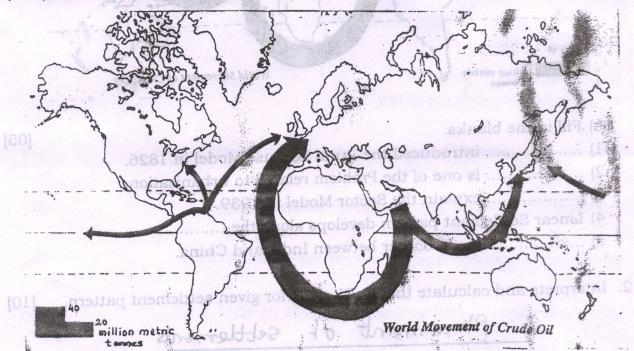
TIME: 2 Hrs.

सूचना: १) प्रश्न क्र. १ ते ३ आवश्यक आहेत.

२) उर्वरित प्रश्नांपैकी कोणतेही दोन सोडवा.

प्र. १. अ) दिलेल्या भारताच्या वितरणात्मक नकाशाचे वर्णन करा.

(04)

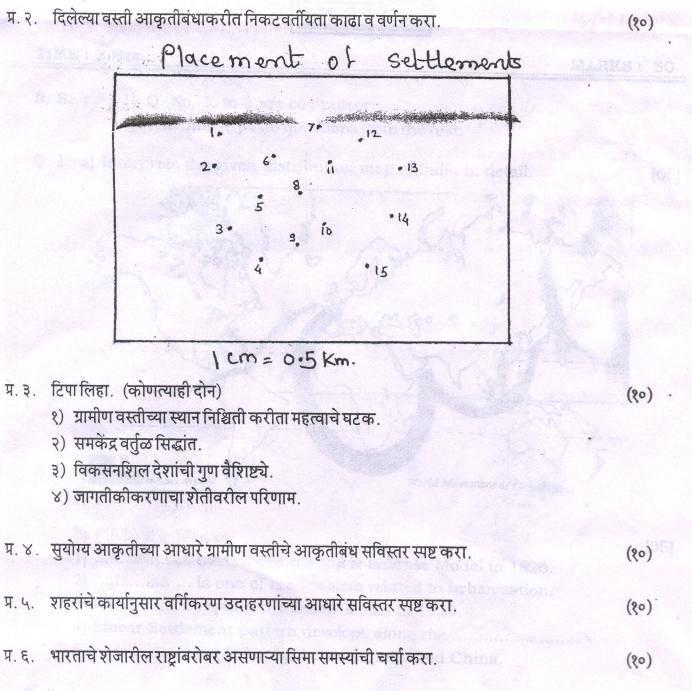


ब) रिकाम्या जागी योग्य शब्द भरा. (०५)

- २) .....याने १८२६ मधे ग्रामीण भूमी उपयोजनाचा सिद्धांत मांडला.
- २) .....हि नागरिकरणासंबंधीत एक समस्या आहे.
- ३) .....याने १९३९ मधे वर्तुळ विभाग सिद्धांत स्पष्ट करा.
- ४) ..... लगत रेषीय वस्ती आकृतीबंध तयार होतो.
- ५) .....रेषा ही भारत व चीन दरम्यान सिमा आहे.

1 cm = 0.5 km

W.O.T. Thort Note on. (Any Two)



प्र. ७. भारतीय अर्थव्यवस्थेवर जागतीकीकरणाचा झालेला परिणाम स्पष्ट करा.

(80)